

**Draft Version**  
**11 Aug 15**

# User Manual For “Copy Of Land Record’s – Public User”

**Commissioner Land Records & Settlement  
Department of Revenue, Govt. of Madhya Pradesh**

## **Table of Contents**

REVISION HISTORY	3
DOCUMENT APPROVAL	4
1. उपक्रम	5
2. उद्देश्य	5
3. COPY OF LAND RECORD'S (भू-अभिलेख की प्रतिलिपि)	6
PUBLIC USER	6
A. खसरे की प्रतिलिपि	9
B. बी 1 की प्रतिलिपि और नक्शे की प्रतिलिपि	21

## Revision History

Version	Baseline Date	Prepared By	Comments	Reviewed By
Draft	11-August-15	Samiksha Shrivastava	User Manual	Akil Akhtar

## **Document Approval**

This User Manual has been accepted and approved by the following:

<b>Signature</b>	<b>Printed Name</b>	<b>Title</b>	<b>Date</b>

## **1. उपक्रम**

विभाग की वर्तमान कार्यों को e-System में परिवर्तित करने के लिए आयुक्त भू-अभिलेख एवं बंदोबस्त द्वारा “Development of Enterprise Web based GIS solution for Managing Land Records” नामित प्रोजेक्ट का प्रारम्भ किया गया है | यह प्रोजेक्ट विभागीय कर्मचारियों को भू-अभिलेख से सम्बंधित रिकार्ड्स को निरंतर अद्यतित बनाए रखने में सहायता करेगा |

“Development of Enterprise Web based GIS solution for Managing Land Records” के मदद से मौजूदा कागज आधारित प्रक्रियाओं को कंप्यूटरीकरण किया जा सकेगा जिसका लक्ष्य बहेतर नागरिक सेवाओं के साथ साथ कंप्यूटराइज्ड Land Record Management प्रदान करना होगा |

## **2. उद्देश्य**

यह पुस्तिका का उद्देश्य आयुक्त भू-अभिलेख एवं बंदोबस्त के विभिन्न प्रक्रियाओं को “Development of an Enterprise Web Based GIS Solution for Managing Land Records” द्वारा उपयोग करना है |

यह पुस्तिका उपयोगकर्ताओं को अपना कार्य अपने अपने भूमिका अनुसार सम्पादन करने के लिए पृष्ठभूमि प्रदान करता है |

### 3. Copy of land record's (भू-अभिलेख की प्रतिलिपि)

#### भू-अभिलेख की प्रतिलिपि

यह उपयोगकर्ता पुस्तिका (User Manual) पब्लिक यूजर द्वारा भू-अभिलेख की प्रतिलिपि (खसरे की प्रतिलिपि, बी 1 की प्रतिलिपि और नक्शे की प्रतिलिपि ) के लिए एक सन्दर्भ गाइड है ।

भू-अभिलेख की प्रतिलिपि के लिए यूजर / उपयोगकर्ता को निम्नलिखित Steps का अनुसरण करना होगा ।

#### **PUBLIC USER**

- Mozilla Fire Fox / Internet Explorer / Google Chrome पर क्लिक करें ।
- Application का URL (mpbhulekh.gov.in) दर्ज करें । नीचे दी गयी LOGIN विंडो प्रदर्शित होगी ।
- यूजर अपना वैध “उपयोगकर्ता” (User ID) एवं “पासवर्ड” (Password) दर्ज करें ।
- “पब्लिक यूजर” Radio button का चयन (क्लिक) करें ।
- “कैप्चा” (Captcha) दर्ज करें ।
- लॉगिन बटन पर क्लिक करें ।

The screenshot displays the MP WebGIS portal. At the top, there is a header with the MP logo, the text 'आयुक्त भू-अभिलेख एवं बंदोबस्त मध्य प्रदेश', and contact information: '+91 7697123334' and 'support.gis@begl.org.in'. Below the header is a navigation bar with links: HOME, ABOUT US, FREE SERVICES, OFFICE USE, and CONTACT US. A search bar for 'Tracking (CLR No./Req ID)' with a 'GO' button is also present. The main content area features a large image of a green field. Below this, there are four service icons: 'अकाउंट पंजीकरण' (Account Registration), 'निशुल्क सेवा' (Free Service), 'डिमांड नोट' (Demand Note), and 'ऑनलाइन शिकायत' (Online Complaint). On the left, there is a login section for 'उपयोगकर्ता' (User) with a text box containing 'Sangita', a 'पासवर्ड' (Password) field with masked characters, and radio buttons for 'आई टी सेंटर', 'विभागीय यूजर', and 'पब्लिक यूजर'. Below these are links for 'KFXDa' (with a 'दिए गये शब्द भरें' button), 'लॉगिन' (Login), and 'Forgot Password'. A note at the bottom of the login section says 'उचित पासवर्ड दर्ज करें' (Enter correct password). At the bottom of the page, there is a footer with 'MP WEBGIS v2.0.6', 'FAQs', 'Help', and a copyright notice: 'Copyright © 2014 O/o Commissioner, Land Records & Settlement, Madhya Pradesh, Gwalior ( M.P )'.

- सफलतापूर्वक Login करने के पश्चात् यूजर को निम्नलिखित Dashboard प्रदर्शित होगी ।



आयुक्त भू-अभिलेख एवं बंदोबस्त  
मध्य प्रदेश

 +91 7697123334  
 support.gis@begl.org.in

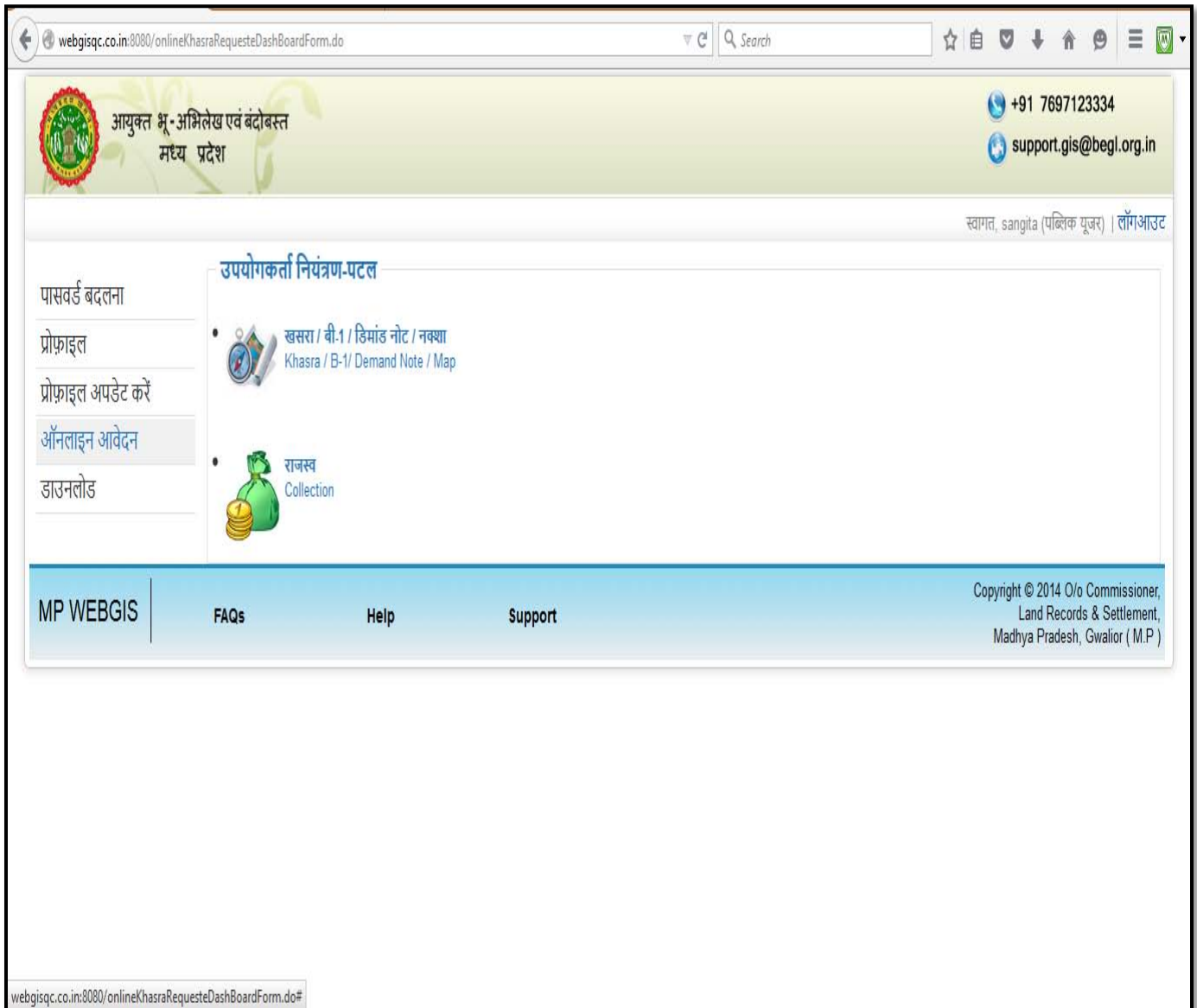
स्वागत, sangita (पब्लिक यूजर) | लॉगआउट

पासवर्ड बदलना  
**प्रोफाइल**  
प्रोफाइल अपडेट करें  
ऑनलाइन आवेदन  
डाउनलोड

### उपयोगकर्ता नियंत्रण-पटल

प्रथम नाम	मध्य नाम	अंतिम नाम
Sangita	Biswal	Rout
पता	सड़क	निशान
तहसील	जिला	राज्य
	भोपाल	मध्य प्रदेश
पिनकोड	ईमेल	मोबाइल
450000	ofce.com@gmail.com	
पिता का नाम		
Sarat ch Biswal		

- ऑनलाइन आवेदन पर क्लिक करें ।
- निम्नलिखित विंडो प्रदर्शित होगी ।



- खसरा/बी-१/डिमांड नोट/मैप बटन पर क्लिक करें ।
- निम्नलिखित विंडो प्रदर्शित होगी ।



## A. खसरे की प्रतिलिपि

onlineDetail.do

आयुक्त भू-अभिलेख एवं बंदोबस्त  
मध्य प्रदेश

+91 7697123334  
support.gis@begl.org.in

स्वागत, sangita (पब्लिक यूजर) | लॉगआउट

पासवर्ड बदलना  
प्रोफाइल  
प्रोफाइल अपडेट करें  
ऑनलाइन आवेदन  
डाउनलोड

उपयोगकर्ता नियंत्रण-पटल  
खसरा

कृपया खसरा विवरण के लिए चयन करें

आवेदन प्रकार\* खसरा की प्रतिलिपि

जिला\* 03 ग्वालियर

तहसील\* 02 डबरा

रा. नि. मं.\* 02 डबरा

पटवारी हल्का\* 00052 सिमरियाताल

गाँव\* 108 सिमरियाताल

☐ भू-स्वामी ☒ खसरा संख्या

खसरा संख्या --- खसरा चयन करें---

विवरण देखें पुनः चयन करें

### खसरा चयन करें :-

- Dropdown list में से आवेदन प्रकार चयन करें |
- Dropdown में से जिला चयन करें |
- Dropdown list में से तहसील चयन करें |
- Dropdown list में से रा. नि. मं. चयन करें |
- Dropdown list में से पटवारी हल्का चयन करें |
- Dropdown list में से village चयन करें |
- खसरा संख्या रेडियो बटन का चयन करें |
- Dropdown list में से खसरा संख्या चयन करें |
- विवरण देखे बटन पर क्लिक करें |
- निम्नलिखित विंडो प्रदर्शित होगी |

तहसील \*
02 डबरा

रा. नि. मं. \*
02 डबरा

पटवारी हल्का \*
00052 सिमरियाताल

गाँव \*
108 सिमरियाताल

भू-स्वामी
खसरा संख्या

खसरा संख्या
5/मिन-1

विवरण देखें

पुनः चयन करें

खसरा विवरण

चयन करें	भू-स्वामी	पिता / पति	खसरा संख्या	खसरा क्षेत्रफल / रकवा (हेक्टेयर)
<input type="checkbox"/>	अमरसिंह	पुत्र प्यारसिंह	5/मिन-1	0.408
<input type="checkbox"/>	जनरेलसिंह, बलबेन्द्रसिंह	पुत्रगण प्यारसिंह		

नकल प्राप्तकर्ता


स्वयं

अन्य

प्रतिलिपि संख्या
1

आवेदन करें

- सम्बंधित भूमि स्वामी checkbox का चयन करें |
- आवेदन करें बटन पर क्लिक करें |
- निम्नलिखित विंडो प्रदर्शित होगी |



आयुक्त भू-अभिलेख एवं बंदोबस्त  
मध्य प्रदेश

+91 7697123334  
support.gis@begl.org.in

स्वागत, sangita (पब्लिक यूजर) | लॉगआउट

पासवर्ड बदलना

प्रोफाइल

प्रोफाइल अपडेट करें

ऑनलाइन आवेदन

डाउनलोड

### उपयोगकर्ता नियंत्रण-पटल

#### प्रतिलिपि हेतु आवेदन पत्र - खसरा प्रतिलिपि

धारक का नाम	पिता / पति	पता	गाँव	तहसील	जिला
अमरसिंह	पुत्र प्यारसिंह	नि.ग्राम खजुराई	सिमरियाताल	डबरा	ग्वालियर

**निवेदन है कि उपरोक्त प्रतिलिपि दिए जाने की आज्ञा प्रदान की जाये।**

खसरा प्रतिलिपि : ☒ वर्तमान वर्ष ☐ पूर्व वर्ष

**विवरण**

खसरा संख्या	कुल खसरा
5/मिन-1	1

**आवेदक विवरण**

मोबाइल नम्बर

प्रयोजन\*

नोट : SMS प्राप्त करने हेतु मोबाइल नम्बर भरें

आवेदन जमा करें

पीछे जायें

- मोबाइल नंबर और प्रयोजन दर्ज करें |
- आवेदन जमा करें बटन पर क्लिक करें |
- निम्नलिखित विंडो प्रदर्शित होगी |



आयुक्त भू-अभिलेख एवं बंदोबस्त  
मध्य प्रदेश

+91 7697123334  
support.gis@begl.org.in

स्वागत, sangita (पब्लिक यूजर) | लॉगआउट

पासवर्ड बदलना

प्रोफाइल

प्रोफाइल अपडेट करें

ऑनलाइन आवेदन

डाउनलोड

**उपयोगकर्ता नियंत्रण-पटल**

प्रतिलिपि हेतु आवेदन - पत्र खसरा की प्रतिलिपि

आवेदन संख्या: 1303020200052108000360

गाँव : सिमरियाताल पटवारी हल्का : सिमरियाताल रा. नि. मं. : डबरा तहसील : डबरा जिला : ग्वालियर

<input checked="" type="checkbox"/> चयन करें	सी. एल. आर. न.	खसरा संख्या	वर्ष	आवेदक	पिता / पति	प्रतिलिपि संख्या	प्राप्त राशि	सेवा चयन करें
<input checked="" type="checkbox"/>	1103020200052108022330	5/मिन-1	2015-2016	अमरसिंह	पुत्र प्यारसिंह	1	30	देखें निरस्त
कुल योग							30.00	

**भुगतान** आवेदन निरस्त

- चेक बॉक्स चयन करें button पर क्लिक करें ।
- भुगतान बटन पर क्लिक करें ।
- निम्नलिखित विंडो प्रदर्शित होगी ।

आयुक्त भू-अभिलेख एवं बंदोबस्त  
मध्य प्रदेश

Search Document

कृपया अदाकर्ता का विवरण प्रदान करें:

नाम: ddddddddddddddd

सेवा का विवरण: खसरा की प्रतिलिपि

देय राशि: 30.00

मोबाइल नंबर: 5555555555

ईमेल: office.com@gmail.com

जमा करें रद्द करें

- यूजर का नाम , मोबाइल नंबर और ईमेल id दर्ज करें ।
- जमा करें बटन पर क्लिक करें ।
- निम्नलिखित विंडो प्रदर्शित होगी ।

mpbhulekh.gov.in

Order No : 1303020200052108000360

Total Amount : INR **12.34**

HDFC Bank Credit Card >

HDFC Bank Debit Card

Other Bank Credit Card

Other Bank Debit Card

Name On Card : HDFC Bank Debit Card

Card Number : 4012 0010 3714 1112

Card Expiry : 12 (Dec) 2016

Card CVV : ...

**Make Payment »** INR **12.34**

more people around the world go with Visa. **VISA**

**VERIFIED by VISA** **MasterCard SecureCode.**

**HDFC BANK**

© 2014 HDFC Bank Ltd. All rights reserved.

**Norton SECURED** powered by VeriSign

- कार्ड सम्बंधित सभी जानकारी दर्ज करें ।
- मेक पेमेंट बटन पर क्लिक करें ।
- निम्नलिखित विंडो प्रदर्शित होगी ।

<https://dropit.3dsecure.net:9443/PIT/ACS>

## Send PAREs to TermUrl

Click Submit to send this message to <https://secure.ebs.in/pg/ma/sale/pay/action/response/g/HDFCPGWLT/MerchTxnRef/40589226/>

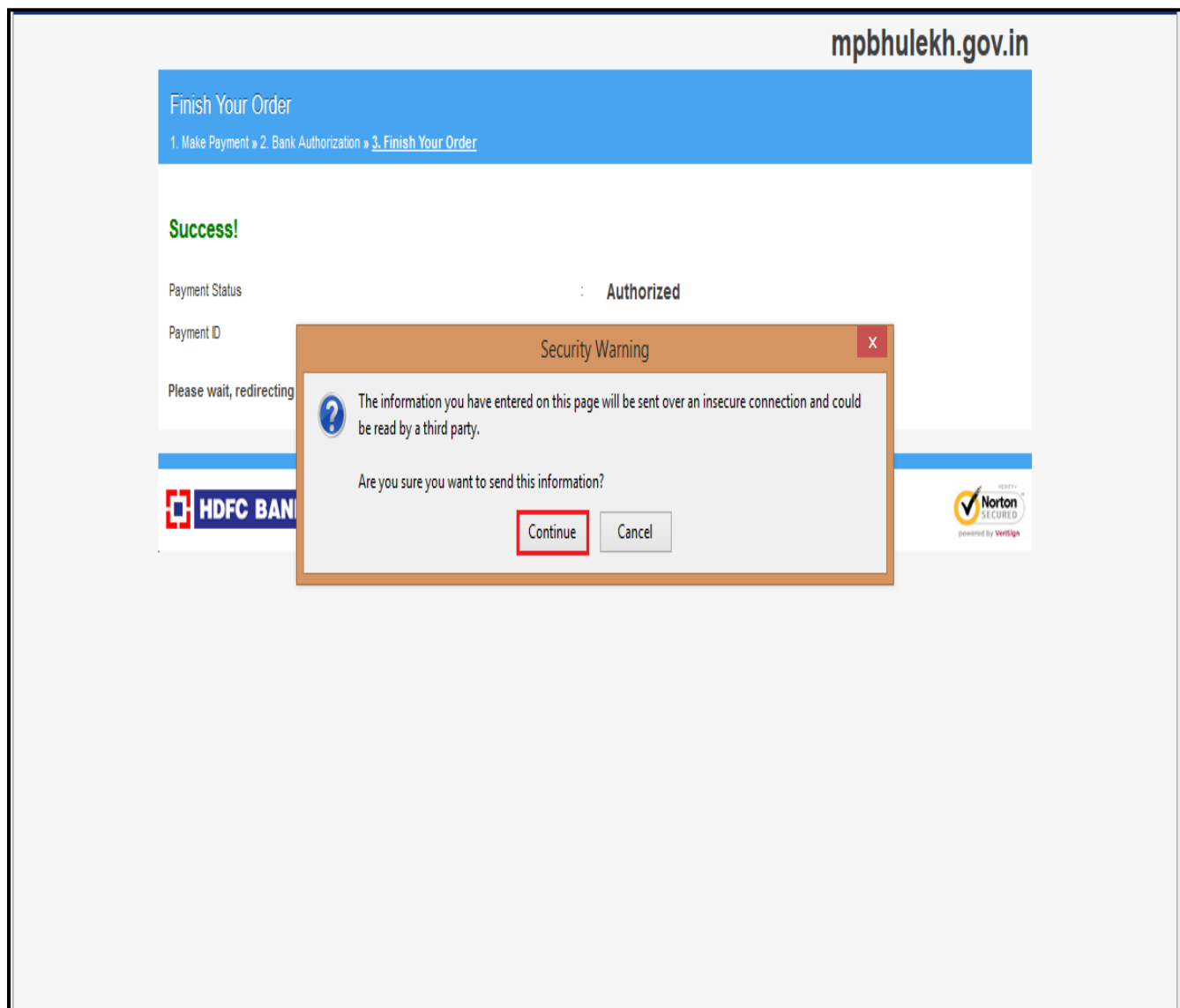
Response to PAREq:

```
<?xml version="1.0" encoding="UTF-8"?><ThreeDSecure><Message id="/s44u1LVk8DJ01xPWAOuts47zs0=">
<PAREs id="198594400"><version>1.0.2</version><Merchant><acqBIN>433274</acqBIN>
<merID>fss-9001634 </merID></Merchant><Purchase><xid>0taG2tuDk2EaWe7cgjHqQs9P6gA</xid>
<date>20150806 12:50:46</date><purchAmount>1234</purchAmount><currency>356</currency>
<exponent>2</exponent></Purchase><pan>0000000000001112</pan><TX><time>20150806 07:17:39</time>
<status>Y</status><cavv>AAACAmNjdhiCA4RxIWN2AAAAAAA</cavv><eci>05</eci>
<cavvAlgorithm>2</cavvAlgorithm></TX></PAREs><Signature xmlns="http://www.w3.org/2000/09/xmldsig#">
<SignedInfo xmlns="http://www.w3.org/2000/09/xmldsig#"><CanonicalizationMethod
Algorithm="http://www.w3.org/TR/2001/REC-xml-c14n-20010315"></CanonicalizationMethod>
<SignatureMethod Algorithm="http://www.w3.org/2000/09/xmldsig#rsa-sha1"></SignatureMethod>
<Reference URI="#198594400"><DigestMethod Algorithm="http://www.w3.org/2000/09/xmldsig#sha1">
</DigestMethod><DigestValue>+AKb2o19DkSiS5ImVONWKFU1QQE</DigestValue></Reference></SignedInfo>
<SignatureValue>W0wcbVdydf2tJ9u++LCE4rjFdSCvwrndKFMxbIA72R3q9Fj8DQs2tT1N4XAmno053VAXgvxiA9j8ue2YKuBx
30pmJd25k06Ru+tTam6fAG46vVesJ6A2ax87sv5R6YmsesHHH1CR1GbMbFAIYFTXaqS725TsemVLWtZL4Khe7nI=
</SignatureValue><KeyInfo><X509Data>
<X509Certificate>MIICQjCCAsCCQCChMaX8hzfXgTANBgkqhkiG9w0BAQUFADA+MQswCQYDVQQGEwJVUzEQMA4GA1UEChMHQ2F
yYWRhczEMMAoGA1UECXMdUElUMQ8wDQYDVQQDEwZwaXQyY2EwHhcNMjQwMzA2MDUwOTIxWhcNMjQwMzA1MDUwOTIxWjCBjDELMAk

```

Submit

- सबमिट पर क्लिक करें |
- निम्नलिखित विंडो प्रदर्शित होगी |



- कंटिन्यू बटन पर क्लिक करें ।
- निम्नलिखित विंडो प्रदर्शित होगी ।




webgisqc.co.in:8080/handleResponse.do

आवेदन संख्या: 1303020200052108000380
शुल्क रसीद (जाई.टा.सटर का प्राव)
तिथि: 08/08/2015

गाँव: सिमरियाताल	हल्का: सिमरियाताल	रा. नि. मं.: उदरा	तहसील: उदरा	जिला: ग्वातिपर
सेवा का विवरण:	खसरा की प्रतिलिपि			
आवेदक का नाम:	अमरसिंह			
सी. एच. आर. नं.:	खसरा नं.:	सेवा शुल्क:	₹ 30.00/-	
1103020200052108022330	5/मिन-1	आईटी शुल्क:	₹ 0.00/-	
		कुल राशि:	₹ 30.00/-	

नोट: यह रसीद , 05/09/2015 तक मान्य है। यह एक कंप्यूटर जनरेटेड रसीद है और इस पर हस्ताक्षर और मुहर की आवश्यकता नहीं है।


आयुक्त भू - अभिलेख एवं बंदोबस्त , मध्य प्रदेश

आवेदन संख्या: 1303020200052108000380
शुल्क रसीद (विभागीय प्रति)
तिथि: 08/08/2015


गाँव: सिमरियाताल	हल्का: सिमरियाताल	रा. नि. मं.: उदरा	तहसील: उदरा	जिला: ग्वातिपर
सेवा का विवरण:	खसरा की प्रतिलिपि			
आवेदक का नाम:	अमरसिंह			
सी. एच. आर. नं.:	खसरा नं.:	सेवा शुल्क:	₹ 30.00/-	
1103020200052108022330	5/मिन-1	आईटी शुल्क:	₹ 0.00/-	
		कुल राशि:	₹ 30.00/-	

नोट: यह रसीद , 05/09/2015 तक मान्य है। यह एक कंप्यूटर जनरेटेड रसीद है और इस पर हस्ताक्षर और मुहर की आवश्यकता नहीं है।

बंद करें
रसीद प्रिंट करें

- बंद करें बटन पर क्लिक करें।
- निम्नलिखित विंडो प्रदर्शित होगी।

- OK बटन पर क्लिक करें ।
- निम्नलिखित विंडो प्रदर्शित होगी ।



आयुक्त भू-अभिलेख एवं बंदोबस्त  
मध्य प्रदेश

+91 7697123334  
support.gis@begl.org.in

[स्वागत, sangita \(पब्लिक यूजर\)](#) | [लॉगआउट](#)

पासवर्ड बदलना

प्रोफाइल

प्रोफाइल अपडेट करें

ऑनलाइन आवेदन

डाउनलोड

### उपयोगकर्ता नियंत्रण-पटल

प्रतिलिपि हेतु आवेदन - पत्र खसरा की प्रतिलिपि

---

आवेदन संख्या: 1303020200051107001304

गाँव : इटायल पटवारी हल्का : इटायल रा. नि. मं. : डवरा तहसील : डवरा जिला : ग्वालियर

चयन करें	सी. एल. आर. न.	खसरा संख्या	वर्ष	आवेदक	पिता / पति	प्रतिलिपि संख्या	प्राप्त राशि	सेवा चयन करें
<input type="checkbox"/>	1103020200051107038027	622	2015-2016	ध्यानेन्द्रसिंह ना वा पु जयेंद्रसिंह सर पिता स्वयं		1	30	<div style="display: flex; justify-content: space-around;"> <div>देखें</div> <div style="border: 2px solid red; padding: 2px;">प्रिंट</div> <div>अनुरोध बंद करें</div> </div> <div style="margin-top: 5px;"> <input type="button" value="निरस्त"/> </div>
कुल योग							30.00	

MP WEBGIS

FAQs

Help

Support

Copyright © 2014 O/o Commissioner,  
Land Records & Settlement,  
Madhya Pradesh, Gwalior ( M.P )

- तहसीलदार द्वारा डिजिटल साइंड प्रतिलिपी प्राप्त करने के लिए प्रिंट बटन पर क्लिक करें ।
- निम्नलिखित विंडो प्रदर्शित होगी ।

नोट:- अगर खसरा/बी1/नक्शा प्रतिलिपी डिजिटली साइंड है तब प्रिंट का बटन प्रदर्शित होगा, तब उपभोगता यही से डिजिटल साइंड Khasra की प्रतिलिपि प्राप्त कर सकते हैं यदि खसरा डिजिटल साइंड नहीं है तो आवेदन तहसीलदार को भेज दिया जायेगा ।

क्रमांक	खोबफल (और यदि भूमि खतो में सम्मिलित न हो तो उसका वर्णन)	कानूनीदार का नाम, उसके पिता का या पति का नाम तथा निवास स्थान, अपिचर जिसके अन्तर्गत भूमि धारण की गई हो और देय राजस्व का लगान	मौकसी का शतवार के उप पट्टेदार का नाम, लगान या पट्टे की रकम और उप-पट्टे पर दिए गये भाग का खोबफल	फसल का नाम	खोबफल	दुफसली खोबफल	चालू वर्ष की पट्टी	2 से 5 वर्ष तक की पट्टी	अन्य पट्टी अर्थात् 5 वर्ष से अधिक	खतो के खतुर के खोब में बोई गई फसल का नाम तथा खोबफल	कैफियत
1	2	3	4	5	6	7	8	9	10	11	12
622	Q.290	ध्यानेन्दसिंह ना या पु जयेन्द्रसिंह सर पिता स्वयं पता निवासी ग्राम भूमि स्वामी भू-राजस्व Q.29									(यह जमीन सिंचित है)



## **B. बी 1 की प्रतिलिपि और नक्शे की प्रतिलिपि**

- बी 1 की प्रतिलिपि और नक्शे की प्रतिलिपि प्राप्त करने के लिए ऊपर दी हुई steps का क्रम में पालन करें |